



L.P.	KARTA EWIDENCYJNA ZABYTKU			
1. OBIEKT Cmentarz rzymskokatolicki			5. MIEJSCOWOŚĆ Puchały	6. ADRES
2. DATA POWSTANIA 1700 r.	3. AUTOR -	4. MATERIAŁ -	7. KOD POCZTOWY 05-090	8. NR EW. DZIAŁKI 424/95
18. FOTOGRAFIE			9. GMINA Raszyn	
 <p>Aleja główna</p>			 <p>Kaplica Schellerów</p>	
			11. WOJEWÓDZTWO mazowieckie	
			12. OBECNA FUNKCJA sepulkralna	
			13. RODZAJ UŻYTKOWANIA cmentarz	
			14. WŁASNOŚĆ	
			15. LOKALIZACJA ARCHEOLOGICZNA Nr obszaru AZP Nr stanowiska na obszarze AZP	
			16. INFORMACJE O OCHRONIE Nr i data wpisu do rejestru zabytków 1334, , 26.12.1988 r. Zapis w planie zagospodarowania przestrzennego strefa ochrony konserwatorskiej Inne	
19. SYTUACJA I ORIENTACJA			17. RODZAJE ZAGROZEŃ	
			Brak	

20. OPIS


Cmentarz został założony w 1700 r. z kaplicami nagrobnymi, płytami, krzyżami, kwaterą osób poległych w latach 1939-1945, mogiłą br. Kąckich, oraz mogiłą Węgrów w nowej części cmentarza. Na cmentarzu znajduje się także kaplica rodziny Schellerów. Zachowany starodrzew, m.in.. okazy dębów, lip, klonów, robinii akacjowych. z k. XIX w.

21. STAN ZACHOWANIA

Stan dobry. Cmentarz ogrodzony. Układ ścieżek i kwater czytelny.

22. WNIOSKI KONSERWATORSKIE

Brak

23. UWAGI**24. DODATKOWE FOTOGRAFIE / IKONOGRAFIA**

Nagrobek Adama Dobierskiego,
oficera wojsk napoleońskich.

Zm. w 1883 r.

25. DATA: 20.06.2010

WYKONAWCA: ZABYTKI.DOC Pracownia Badań i Dokumentacji Zabytków